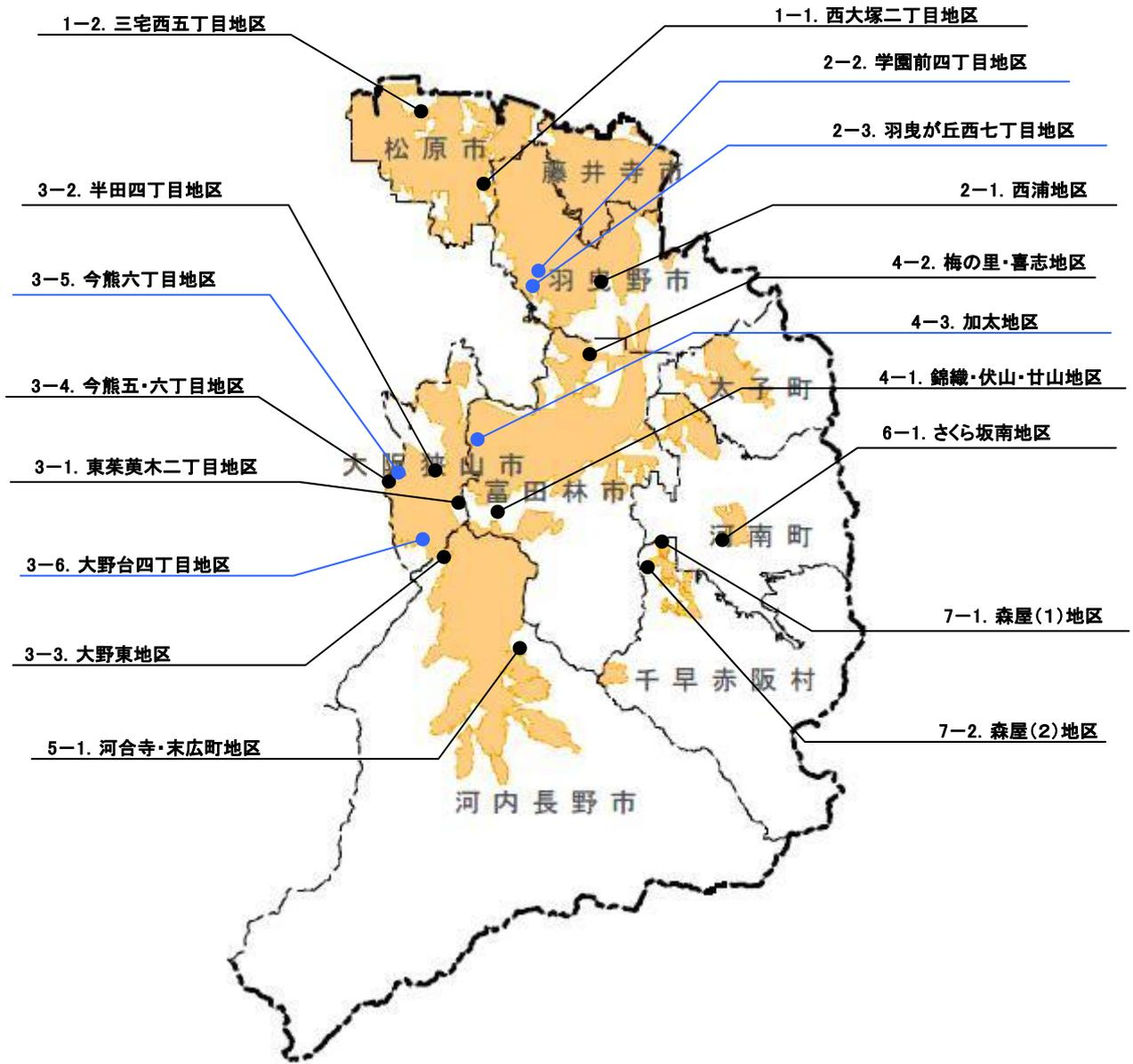
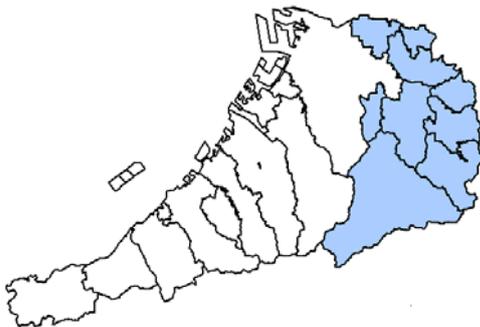


南部大阪都市計画区域区分の変更
南部大阪都市計画用途地域の変更

位置図 1



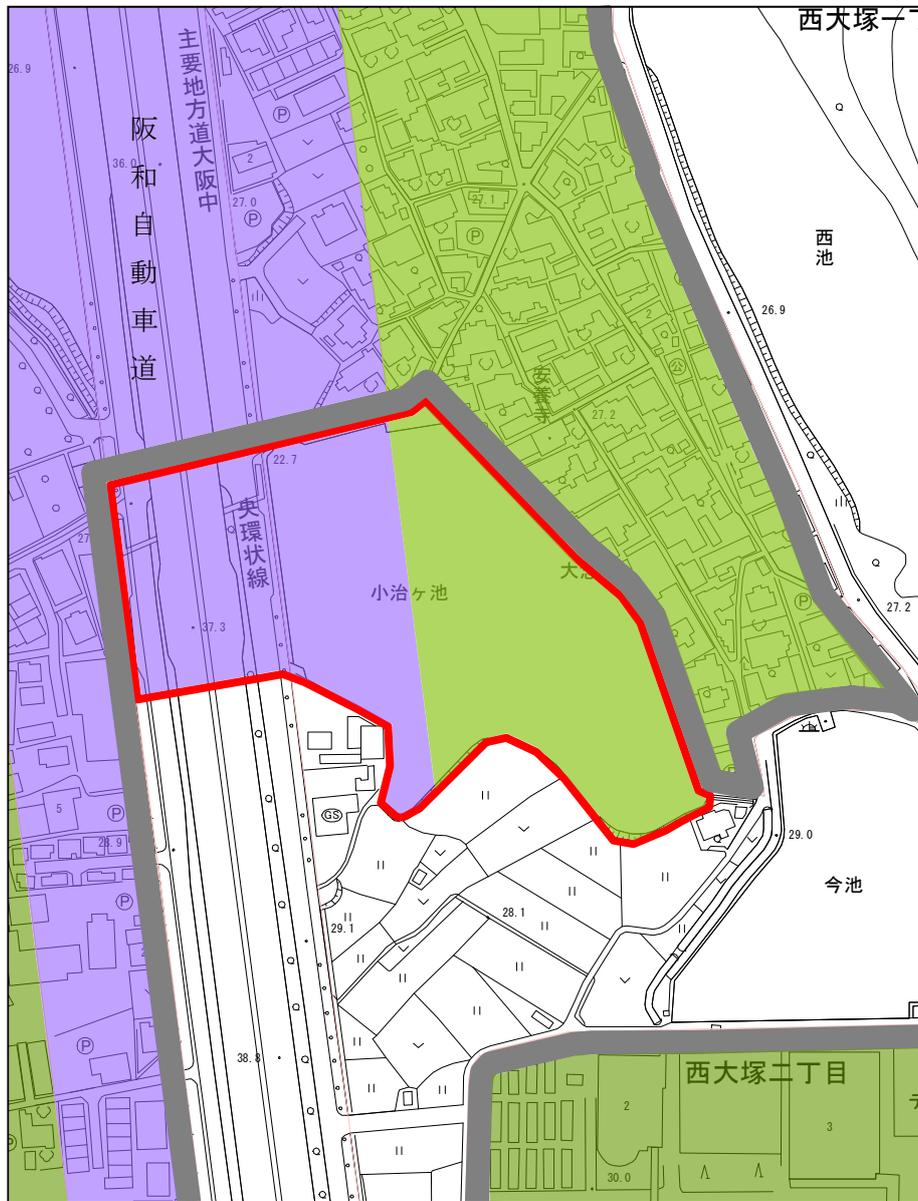
南部大阪都市計画区域



凡 例			
	都市計画区域		区域区分及び用途地域の指定等
	市街化区域		用途地域の変更
	市町村界		

南部大阪都市計画区域区分の変更
南部大阪都市計画用途地域の変更

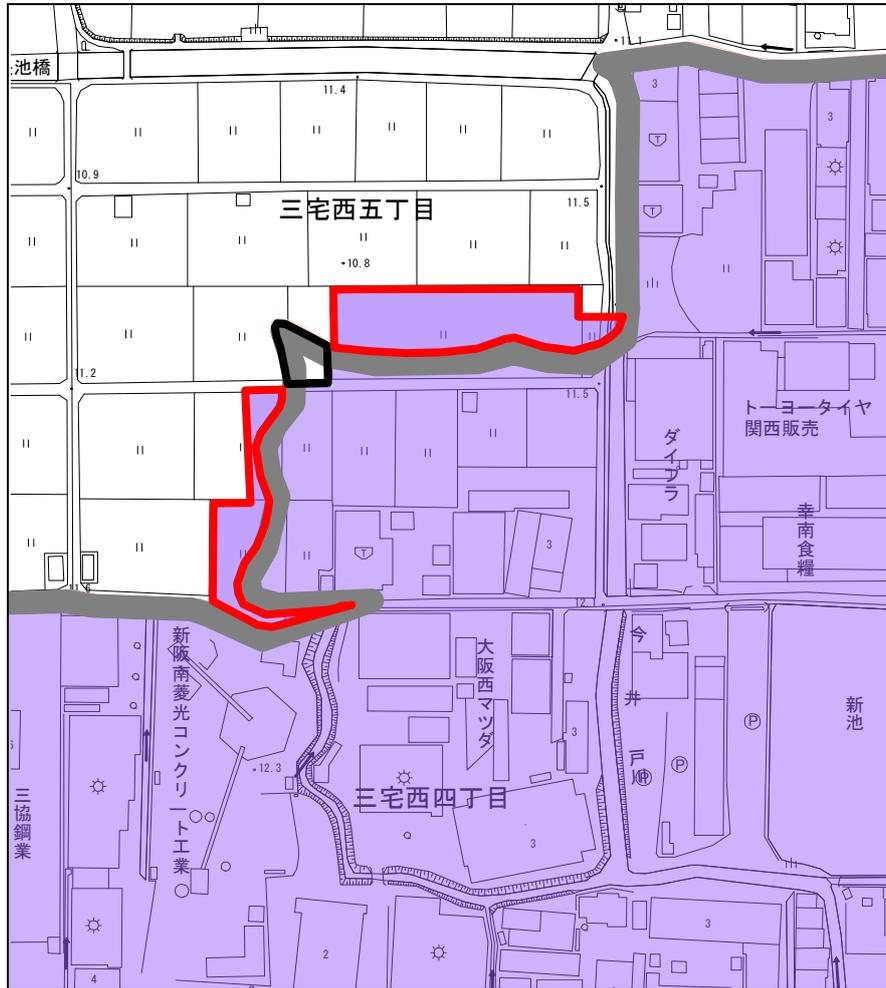
1-1. 西大塚二丁目地区（松原市）



凡 例	
	市街化区域に編入し、 第二種中高層住居専用地域(200/60)を指定する区域
	市街化区域に編入し、 準工業地域(200/60)を指定する区域
	現行市街化区域

南部大阪都市計画区域区分の変更
南部大阪都市計画用途地域の変更

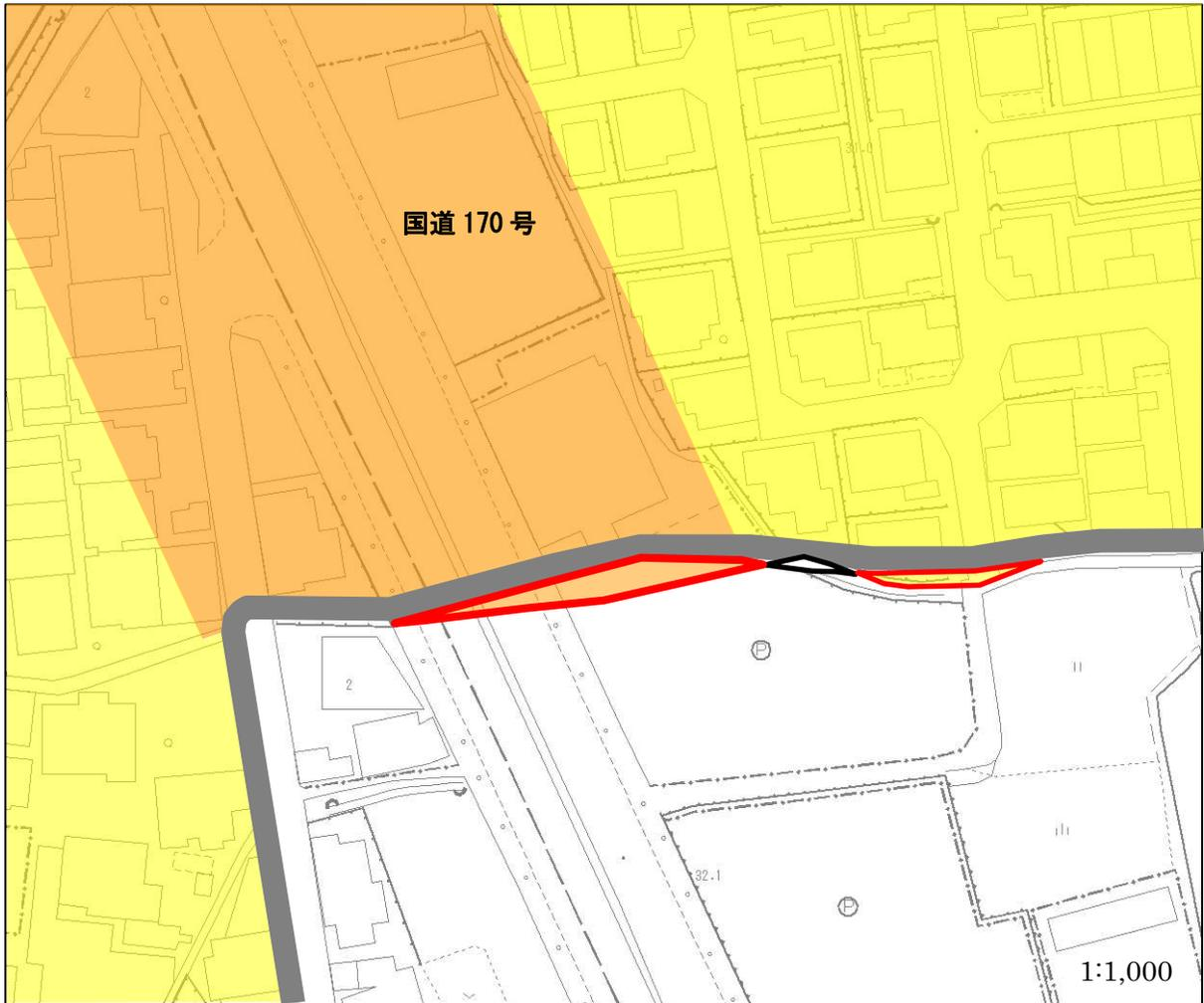
1-2. 三宅西五丁目地区 (松原市)



凡 例	
	市街化区域に編入し、 準工業地域(200/60)を指定する区域
	市街化調整区域に編入し、 準工業地域(200/60)から無指定に変更する区域
	現行市街化区域

南部大阪都市計画区域区分の変更
南部大阪都市計画用途地域の変更

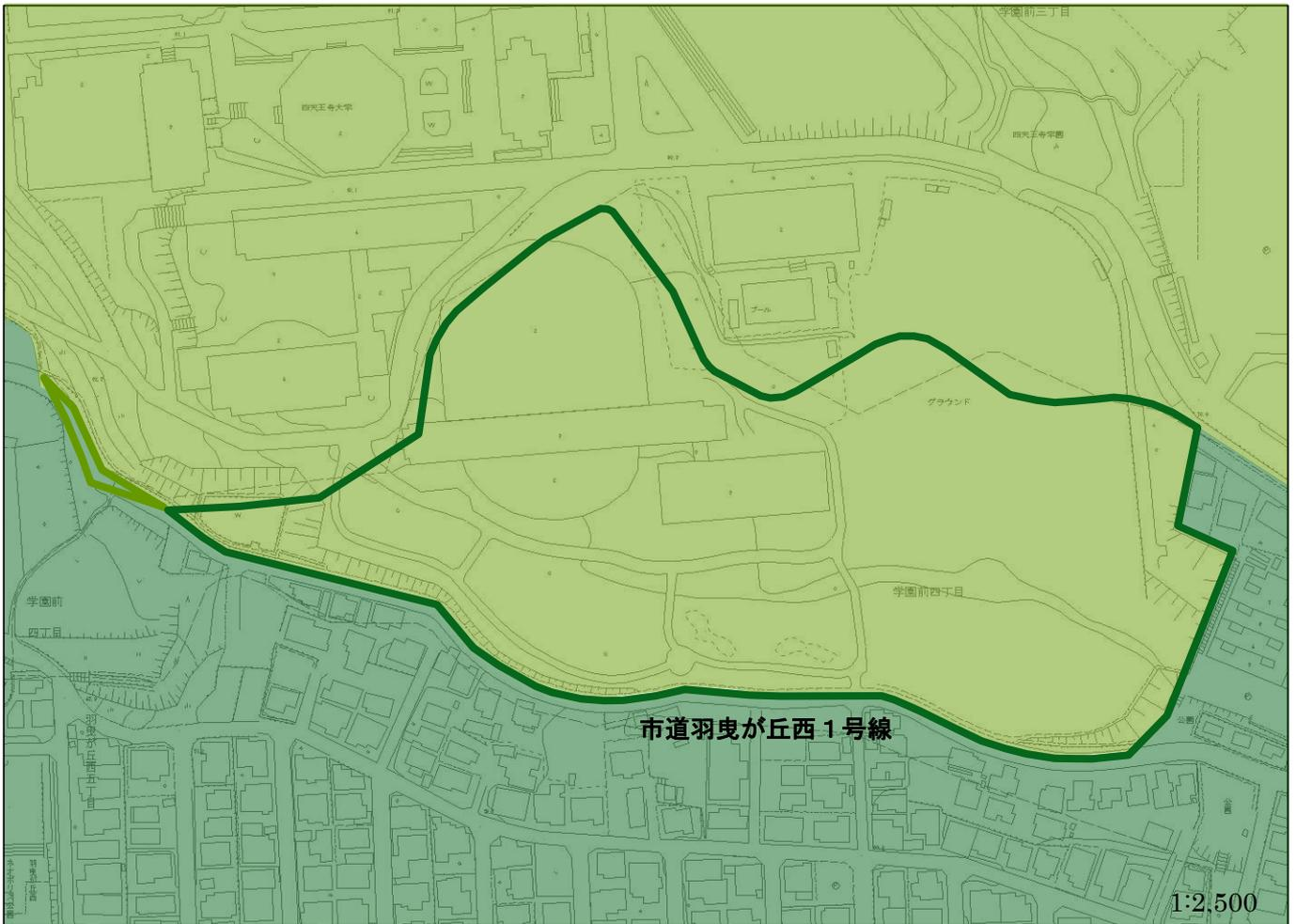
2-1. 西浦地区（羽曳野市）



凡 例	
	市街化区域に編入し、 第一種住居地域(200/60)を指定する区域
	市街化区域に編入し、 準住居地域(200/60)を指定する区域
	市街化調整区域に編入し、 第一種住居地域(200/60)から無指定に変更する区域
	現行市街化区域

南部大阪都市計画用途地域の変更

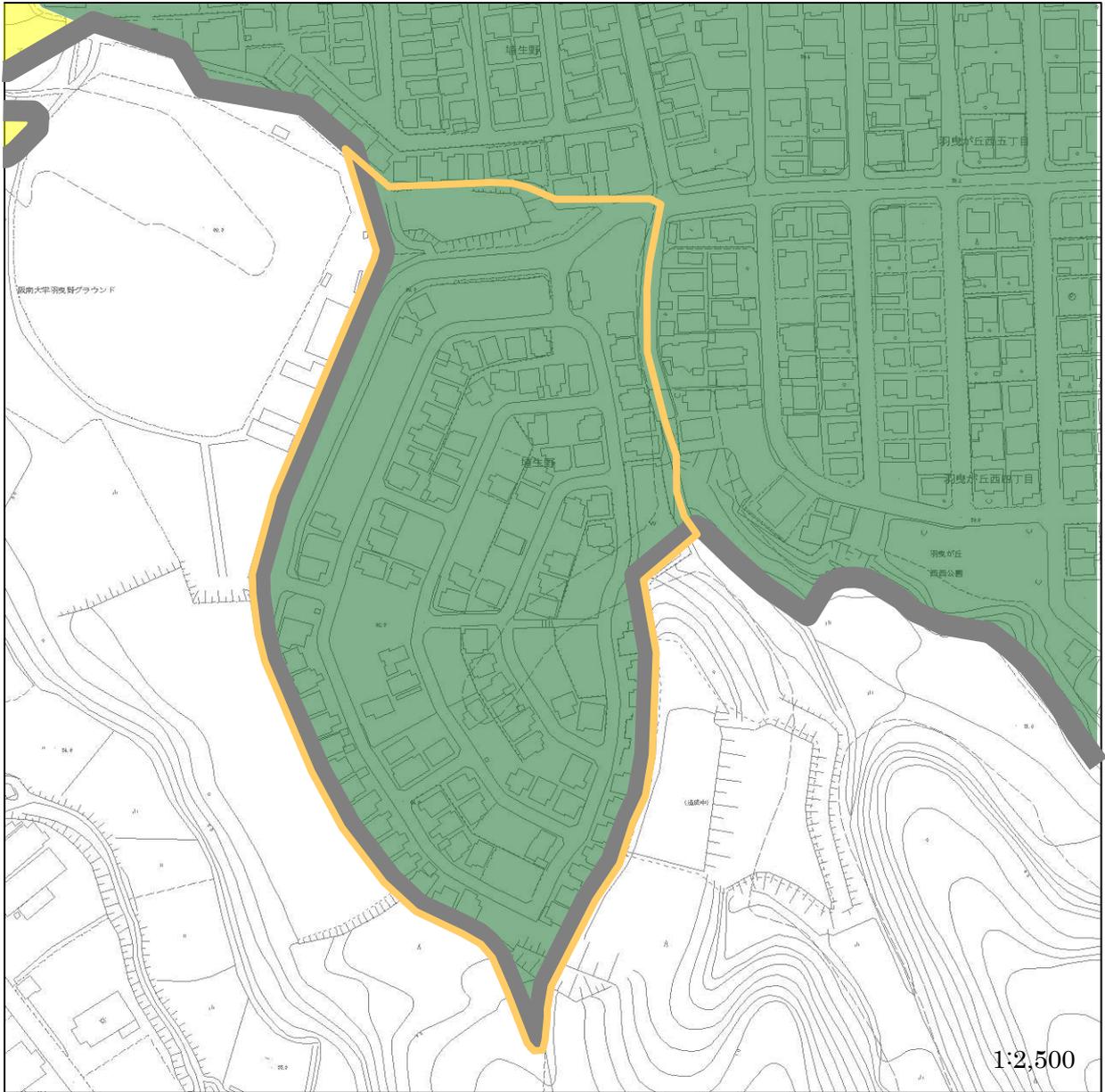
2-2. 学園前四丁目地区（羽曳野市）



凡 例	
	第一種低層住居専用地域(100/50)（外壁の後退距離の限度1.0m、建築物の高さの限度10m）から 第一種中高層住居専用地域(200/60)に変更する区域
	第一種中高層住居専用地域(200/60)から 第一種低層住居専用地域(100/50)（外壁の後退距離の限度1.0m、建築物の高さの限度10m）に変更する区域

南部大阪都市計画用途地域の変更

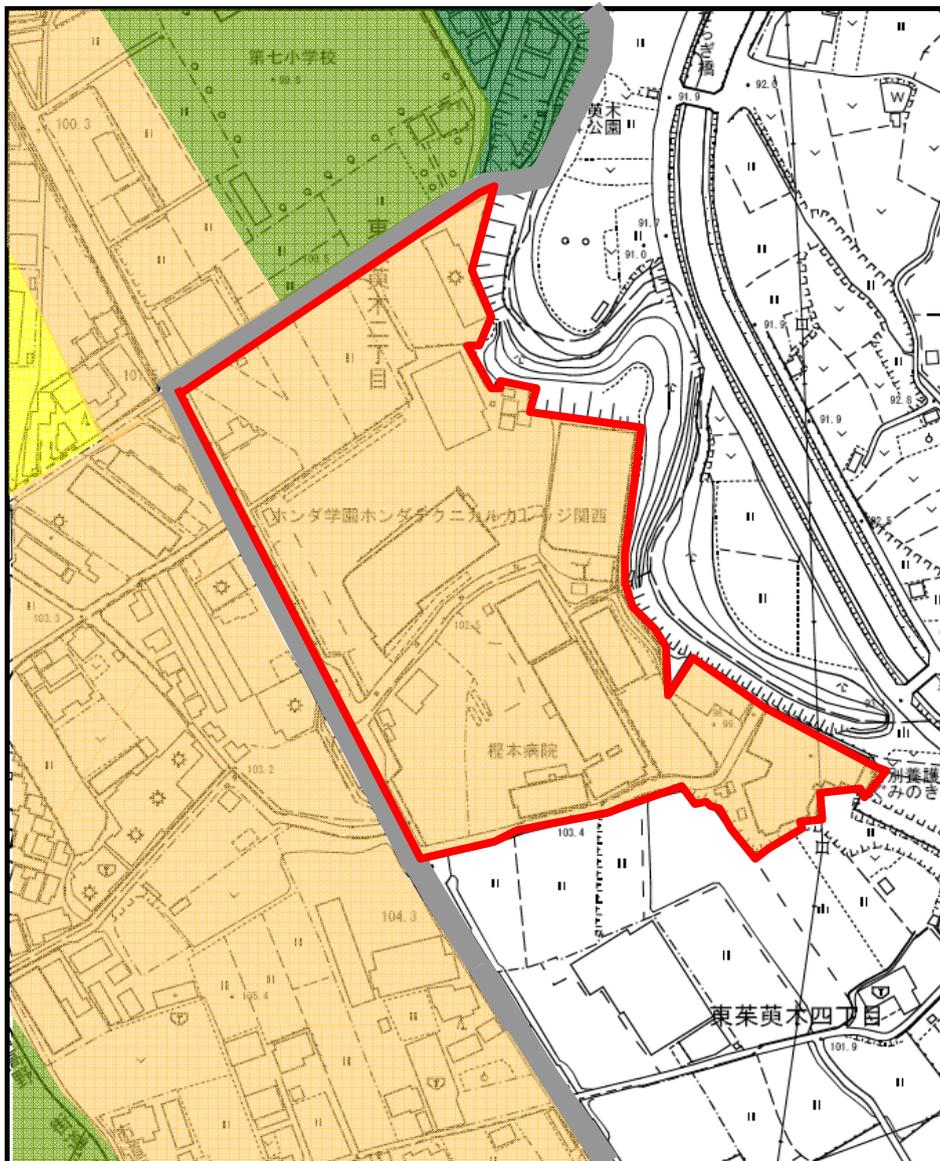
2-3. 羽曳が丘西七丁目地区（羽曳野市）



凡 例	
	第二種住居地域(200/60)から 第一種低層住居専用地域(150/60)（外壁の後退距離の限度1.0m、建築物の高さの限度10m）に変更する区域
	現行市街化区域

南部大阪都市計画区域区分の変更
南部大阪都市計画用途地域の変更

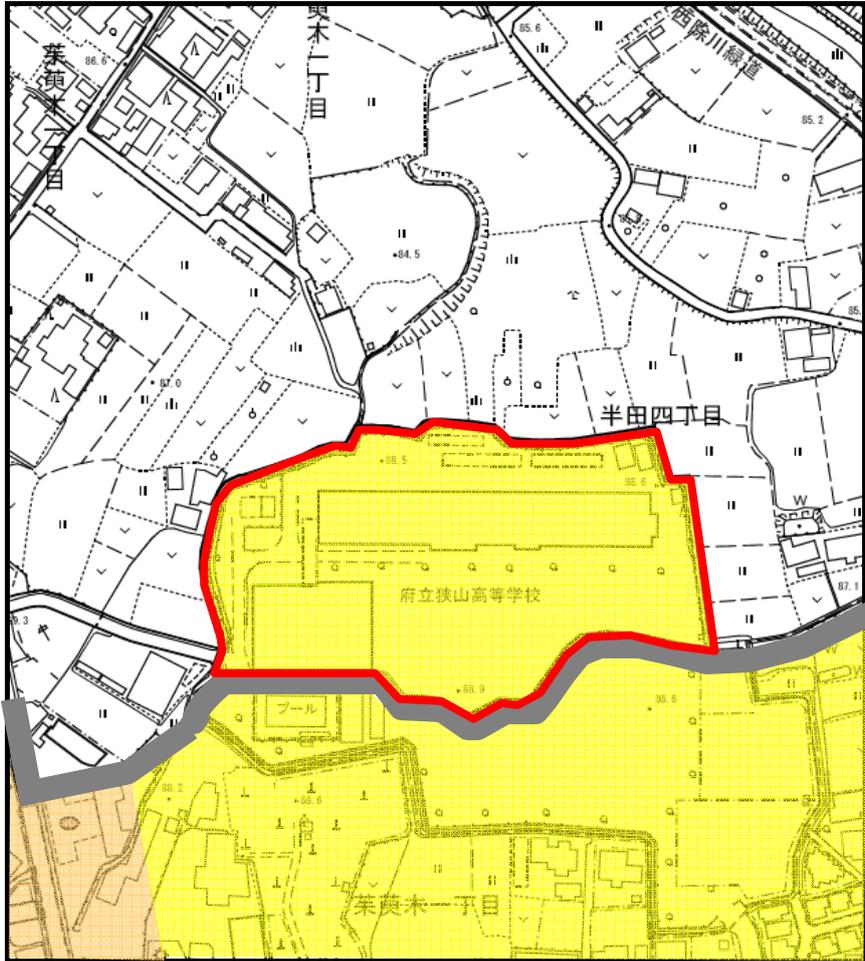
3-1. 東茱萸木二丁目地区（大阪狭山市）



凡 例	
	市街化区域に編入し、 第二種住居地域 (200/60) を指定する区域
	現行市街化区域

南部大阪都市計画区域区分の変更
南部大阪都市計画用途地域の変更

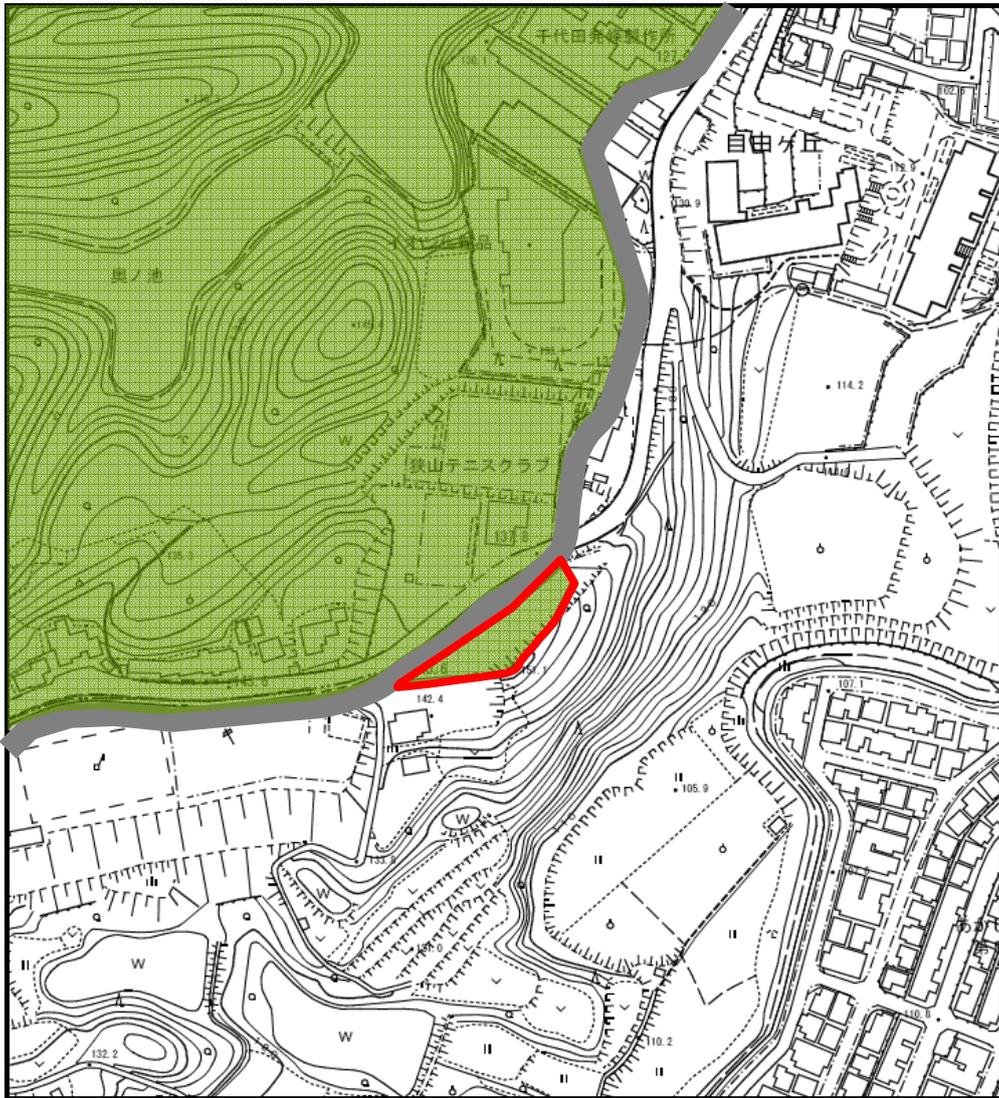
3-2. 半田四丁目地区（大阪狭山市）




凡 例	
	市街化区域に編入し、 第一種住居地域 (200/60) を指定する区域
	現行市街化区域

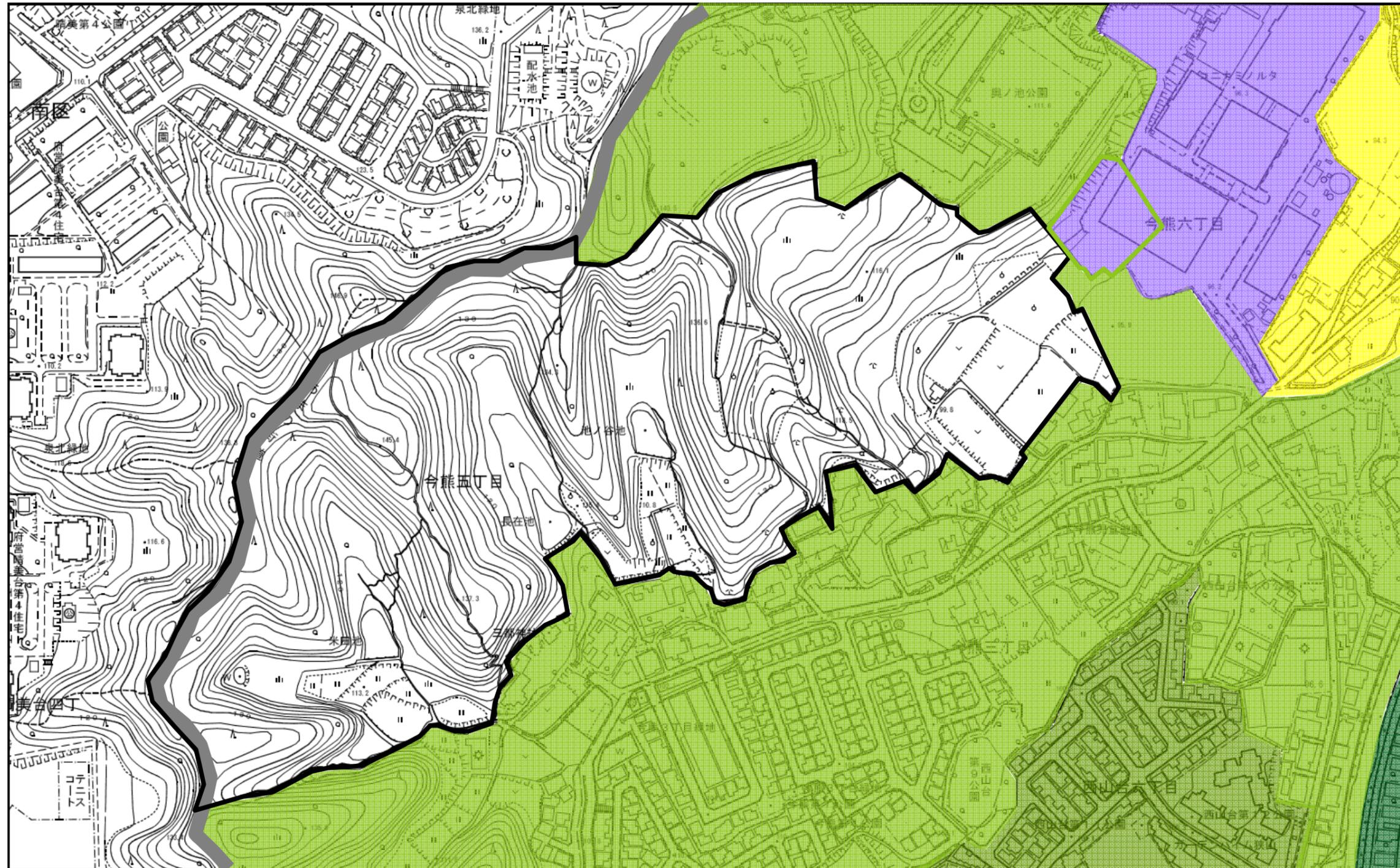
南部大阪都市計画区域区分の変更
南部大阪都市計画用途地域の変更

3-3. 大野東地区（大阪狭山市）



凡 例	
	市街化区域に編入し、 第一種中高層住居専用地域 (200/60) を指定する区域
	現行市街化区域

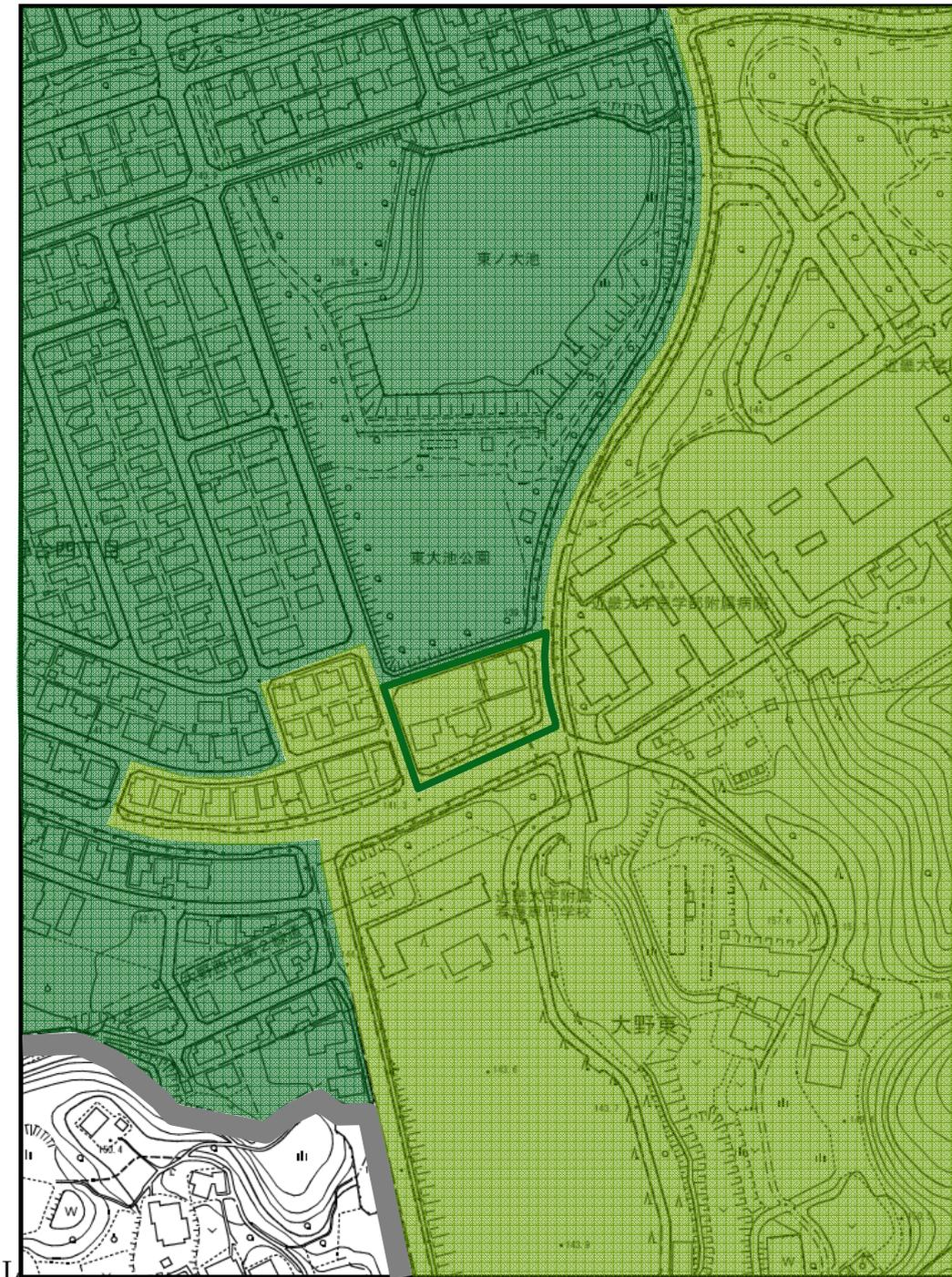
- 3-4. 今熊五・六丁目地区 (大阪狭山市)
- 3-5. 今熊六丁目地区 (大阪狭山市)

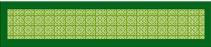


凡 例			
	第二種中高層住居専用地域 (200/60) から 準工業地域 (200/60) に変更する区域		現行市街化区域
	市街化調整区域に編入し、 第二種中高層住居専用地域 (200/60) から無指定に変更する区域		

南部大阪都市計画用途地域の変更

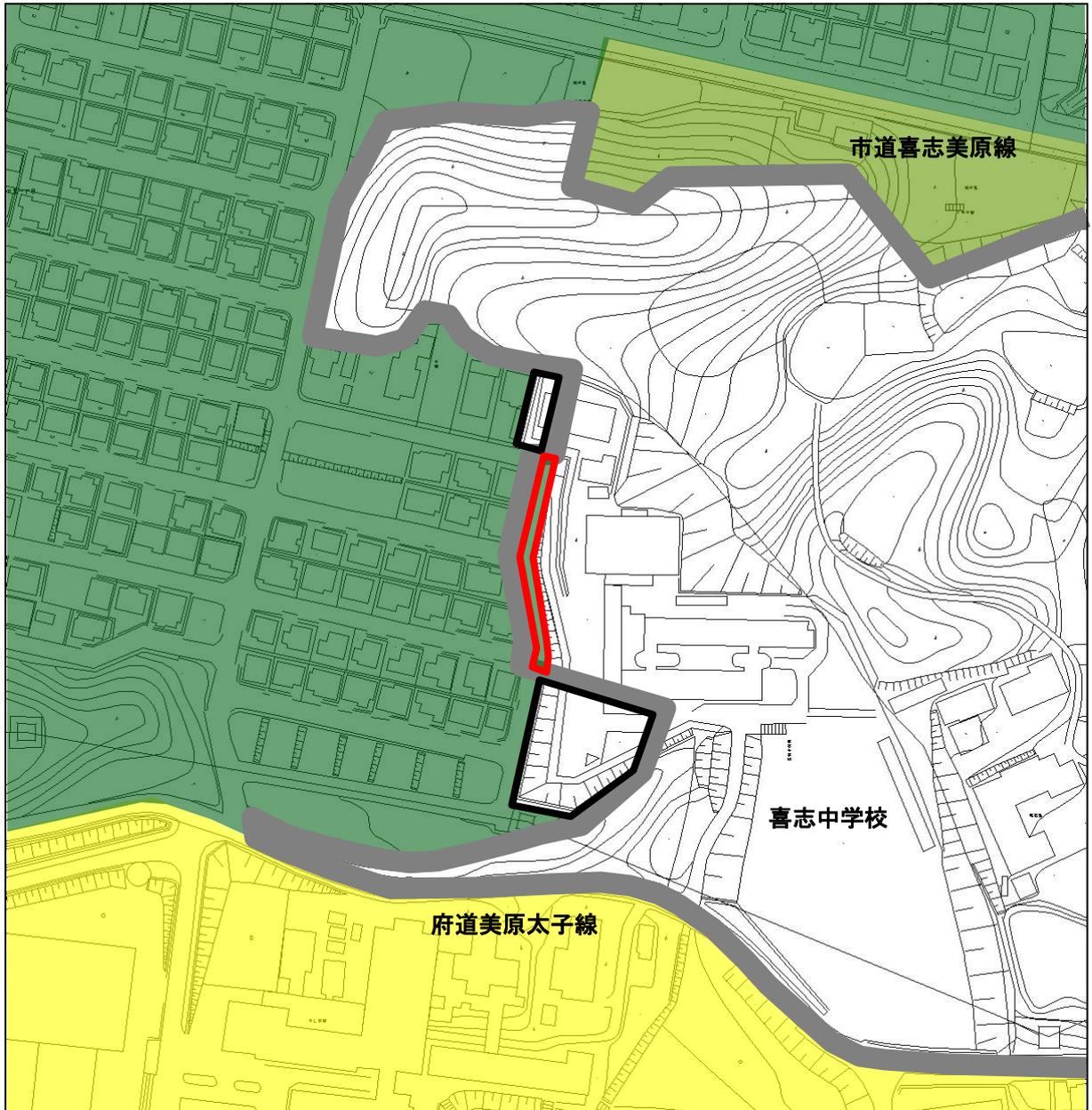
3-6. 大野台四丁目地区（大阪狭山市）



凡 例	
	第一種低層住居専用地域(100/50)（外壁の後退距離の限度 1.0 m、建築物の高さの限度 10m）から 第一種中高層住居専用地域(150/60)に変更する区域
	現行市街化区域

南部大阪都市計画区域区分の変更
南部大阪都市計画用途地域の変更

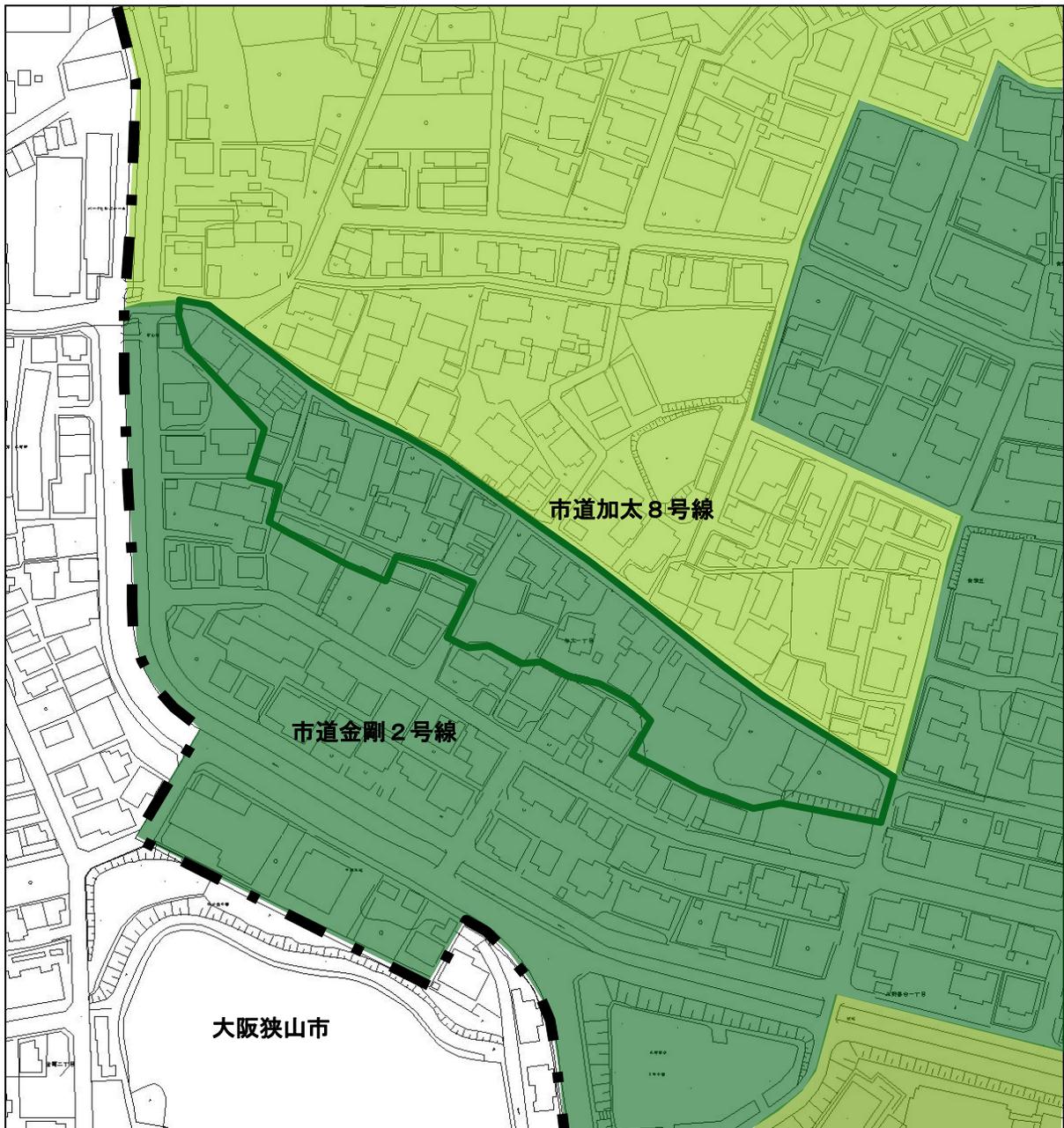
4-2. 梅の里・喜志地区（富田林市）



凡 例	
	市街化区域に編入し、 第一種低層住居専用地域(100/50)（外壁の後退距離の限度 1.0m、 建築物の高さの制限 10m）を指定する区域
	市街化調整区域に編入し、 第一種低層住居専用地域(100/50)（外壁の後退距離の限度 1.0m、 建築物の高さの制限 10m）から無指定に変更する区域
	現行市街化区域

南部大阪都市計画用途地域の変更

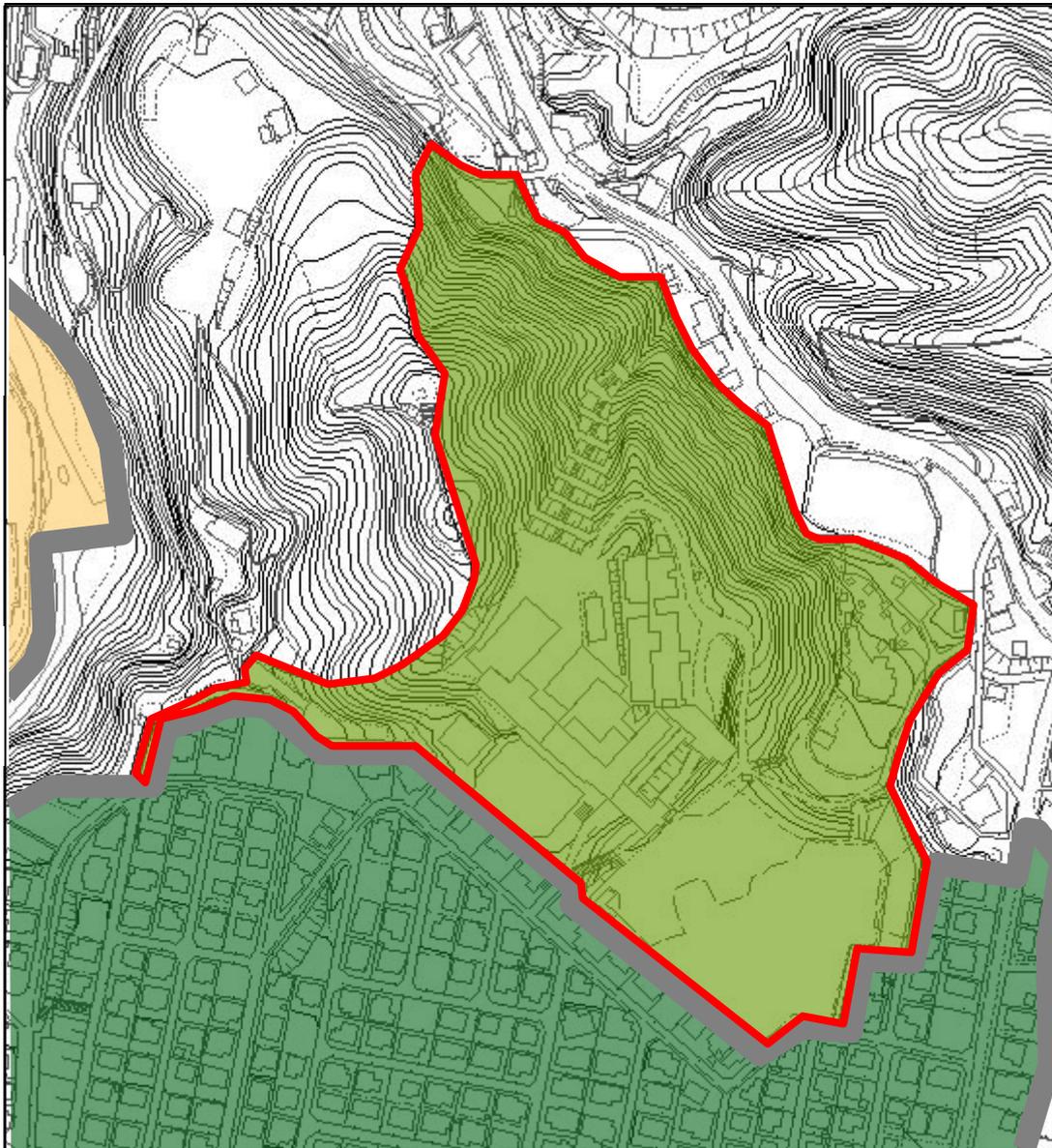
4-3. 加太地区（富田林市）



凡 例	
	第一種低層住居専用地域(80/40)（外壁の後退距離の限度1.5m、建築物の高さの制限10m）から 第一種低層住居専用地域(150/60)（建築物の高さの制限10m）に変更する区域

南部大阪都市計画区域区分の変更
南部大阪都市計画用途地域の変更

5-1. 河合寺・末広町地区（河内長野市）



凡 例	
	市街化区域に編入し、 第一種中高層住居専用地域(200/60)を指定する区域
	現行市街化区域

南部大阪都市計画区域区分の変更
南部大阪都市計画用途地域の変更

6-1. さくら坂南地区（河南町）



凡 例	
	市街化区域に編入し、 第一種低層住居専用地域(100/50)（外壁の後退距離の限度 1.0m、建築物 の高さの制限 10m）を指定する区域
	現行市街化区域

南部大阪都市計画区域区分の変更
南部大阪都市計画用途地域の変更

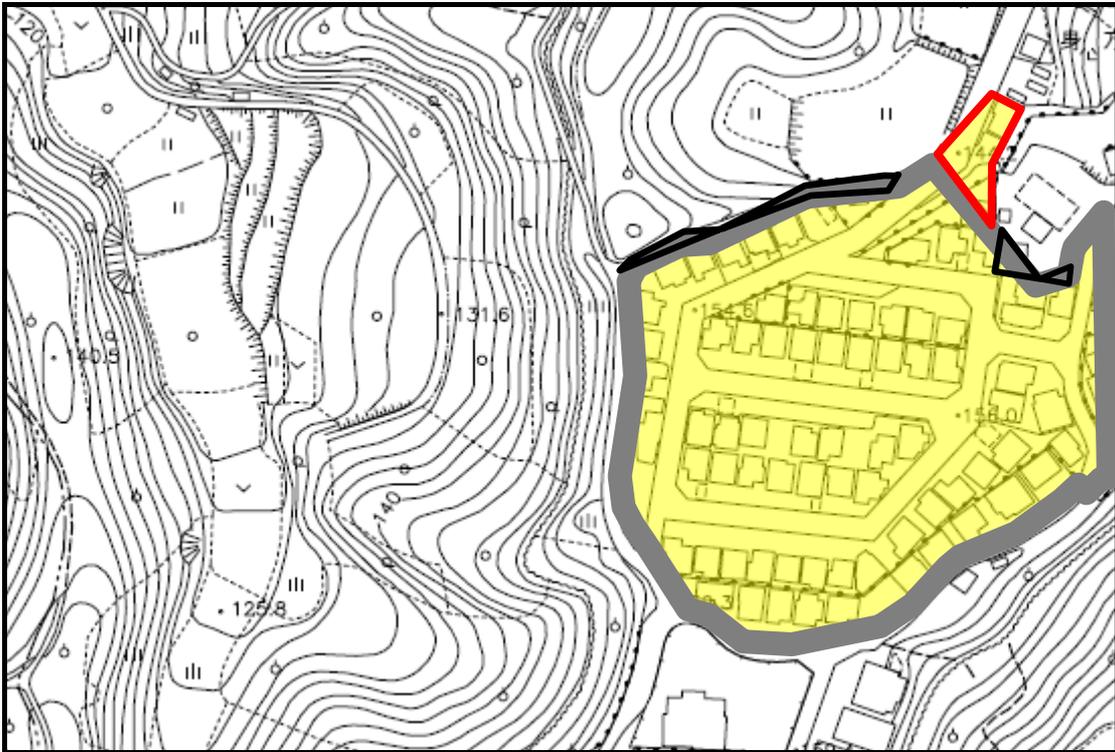
7-1. 森屋(1)地区(千早赤阪村)



凡 例	
	市街化調整区域に編入し、 第一種住居地域(200/60)から無指定に変更する区域
	現行市街化区域

南部大阪都市計画区域区分の変更
南部大阪都市計画用途地域の変更

7-2. 森屋(2)地区(千早赤阪村)



凡 例	
	市街化区域に編入し、 第一種住居地域(200/60)を指定する区域
	市街化調整区域に編入し、 第一種住居地域(200/60)から無指定に変更する区域
	現行市街化区域